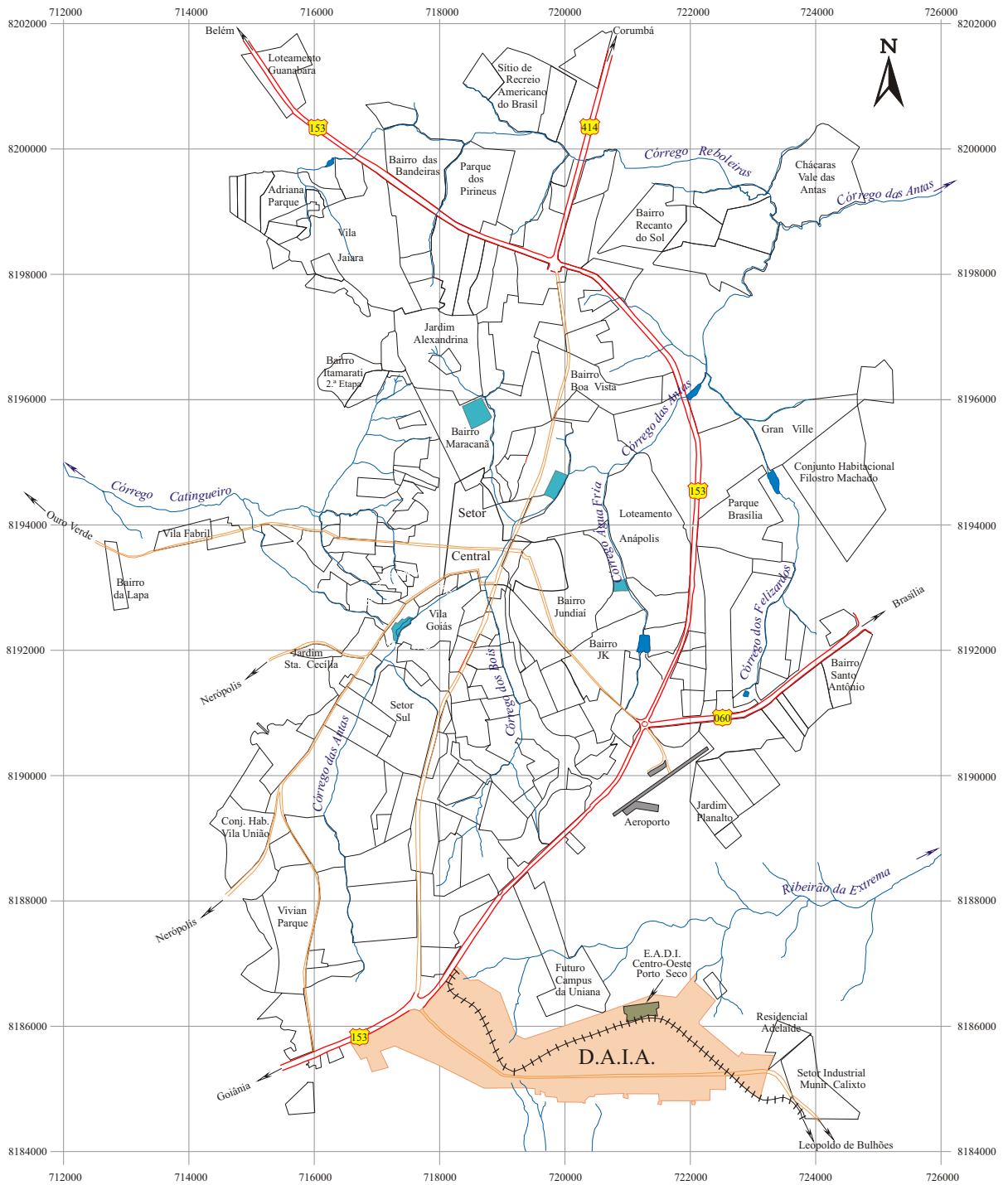








MAPA URBANO DE ANÁPOLIS



LEGENDA

-  Rodovia Federal
-  Sistema Viário Básico
-  Estrada de Ferro
-  Hidrografia
-  Limite de Bairros
-  Área Verde

FONTE:
 SANTOS, O. R. dos. A política de industrialização em Goiás com os distritos Agro-industriais - DAIA (1970-1991). Dissertação (Mestrado em Geografia) Instituto de Estudos Sócio-Ambientais - IESA, UFG, 1999. (Modificado)

ESCALA 1:100.000



Projeção Universal Transversa de Mercator
 Meridiano Central 51° Oeste

Cartografia digital
 Loçandra Borges de Moraes
 Geógrafa